COUNCIL OF EUROPE LANDSCAPE CONVENTION NATIONAL CONFERENCE Landscape Convention for kids Presentation of the pedagogical booklet "Landscape education activities for primary schools" and training

Yerevan, Republic of Armenia 8-10 June 2022

Ministry of Territorial Cohesion Directorate-General for Territory 26-27th May 2021



LANDSCAPE POLICES IN PORTUGAL





WHAT DO WE WANT?

- ✓ Achieving sustainable development and sustainable urban development
- ✓ Protecting and fostering Portuguese cultural heritage
- \checkmark Fostering and disseminating a territorial civic culture
- ✓ Increase the Public interest of Landscape
- Promote harmonious development of all the national territory in particular the quality of the built environment, the cultural heritage, the architecture and landscapes
- ✓ Raise awareness to the right to quality Architecture and Landscape




HOW CAN WE DO THAT?

- Provide information
- Promote awareness-raising activities
- Adopt legislative measures
- Education activates
- Promote training actives to professionals from municipalities and sectors, including decision makers
- Ensure interaction and articulation with other sectoral policies



you have to keep up with the way people communicate and meet their expectations



Resolution of the Council of Ministers 45/2015 Published in the Diário da República [legal gazette]

Taking into account the fundamental tasks of the State as defined in the Constitution of the Portuguese Republic, Architecture and Landscape are considered an object and domain of Public Policy, recognized for their social, cultural, economic, environmental and ecological value, and for their impact on the well-being and quality of life of the population.



STRATEGY AND COORDINATION



WHAT ARE WE DOING ?

- ✓ Portugal has ratified the Council of Europe Landscape Convention in 2005;
- ✓ In 2015 Portugal has approved a National Policy on Architecture and Landscape;
- ✓ It recognizes the importance of Landscape and Architecture to improve the quality of life and well-being of Portuguese citizens;
- ✓ It set up an Architecture and Landscape Steering Committee (CAAP);










 $\checkmark\,$ It identifies a set of essential subjects to ensure the implementation of the

policy aims.



NATIONAL POLICY ON ARCHITECTURE AND LANDSCAPE - ACTION PLAN





NATIONAL POLICY ON ARCHITECTURE AND LANDSCAPE - ACTION PLAN

PNA	P			
POLÍTICA NACION				
ARQUITETURA E I	PAISAGEM			
OBJETIVOS	MEDIDAS E ATIVIDADES	CALENDÁRIO DE J	RESPONSÁVEL	META
RELACIONADOS	MEDIDAS E ATTVIDADES	EXECUÇÃO	(LÍDER)	
			(CIDCK)	
	M1 Estratégia e Coordenação			
1.4, 4.4	M1.1 Criar a rede de parceiros da PNAP			
		2021 2022		La contra da A Restas
	 Constituição de uma rede de pontos-focais, que integre entidades da Administração Pública e outras entidades. 	2021-2022	DGT	Identificação de 8 Pontos Focais PNAP em 2022
	Constituição da rede de parceiros	2024	QA	Rede formalizada em 2024
1.4, 3.1, 4.1, 4.4	M1.2 Articular todas as iniciativas que se possam enquadrar no			
	âmbito da PNAP, assegurando as redes e estruturas de governanca necessárias.			
	 Divulgação das iniciativas concorrentes para os objetivos da PNAP no portal da PNAP, incluindo as relacionadas com o 	2021-2024	DGT	12 novas iniciativas por ano. 48 iniciativas em
	Novo Bauhaus Europeu e com o Programa de Transformação			2024
	da Paisagem.			
2.4, 5.1, 5.2, 5.4	M1.3 Contribuír para a promoção internacional e exportação dos setores de serviços de arguitetura e de arguitetura paisagista,			
	divulgando a excelência das obras nacionais e seus atores,			
	nomeadamente no âmbito das ações relacionadas com a			
	projeção da imagem de Portugal.			
	 Traducão parcial do portal da PNAP para inglês. 	2022-2023	DGT	Tradução concluída em

dgTerritório

2022 | Meeting with universities

An exploratory meeting, through which the Architecture and Landscape Steering Committee present the work that has been doing, the Action Plan for the implementation of National Policy on Architecture and Landscape.

The Steering Committee proposed the existence of a liaison with the members of the Academy.

The participants had the opportunity to participate with ideas to mobilize the forum.



INFORMATION AND AWARENESS-RAISING



WHAT ARE WE DOING ?

EVENTS

WEBSITE

Portuguese website https://pnap.dgterritorio.gov.pt/pnap

Regular updates with news, events and documentation

Posts about initiatives under the European Landscape Convention

d-gTerritório





REGULAR NEWS ABOUT LANDSCAPE



- The Architecture and Landscape Steering Committee organizes, once a year, a National Conference that aims to promote scientific and technical reflection in the fields of National Policy on Architecture and Landscape.
- This annual conference is a moment for meeting and joint several experts and stakeholder's, in order to stimulate the reflection about different topics related to architecture and landscape. The central subject is adjusted every year to current trends and concerns.
- The event includes three different sessions, which include interventions by a wide range of speakers from different areas, followed by a moment of debate.



MARCH 2018 Nacional Policy on Architecture and Landscape

1ª Conferência de Arquitetura e Paisagem | 16 Março | CCDR-N

PROGRAMA

10:30 Abertura			
Fernando Freire de Sousa, Presidente da CCDR Norte			
Fernanda do Carmo, Diretora-geral da DGT	10:0	10	Receção dos Participant
	10:3	0	Abertura
11:00 Mesa redonda: "A PNAP interessa à Sociedade "			Fernanda do Carmo Dir
Moderação: Daniel Fortuna do Couto (Ordem dos Arquitetos)			Paula Araújo da Silva D
Paulo Farinha Marques (Faculdade de Ciências da Universidade do Porto)			João Catarino Secretár Ordenamento do Territó
José Cangueiro (CCDR Norte)	10:4	45	Prémio Nacional de Pais
Luís Gonçalves (Instituto da Habitação e da Reabilitação Urbana)			Marta Rodrigues Direçã
Jorge Bonito Santos (Câmara Municipal de Lisboa)	11:0	00	Paisagem Cultural da Vi
João Sousa Rego (Parques de Sintra Montes da Lua)			Manuel Paulino Costa D Ilha do Pico - Direção Re
Rosário Oliveira (Associação Portuguesa dos Arquitetos Paisagistas)			, ,
	11:1	.5	A Arquitetura e a Paisag Manuel Lacerda Direção
13:00 Almoço livre			
15:00 Mesa redonda: "A PNAP como política intersectorial"	11:3	0	Educar para a Arquitetu Rui Florentino Ordem o
Moderação: Teresa Andresen (Associação Portuguesa dos Arquitetos Paisagistas)			
Ana Seixas (Direcção-Geral do Território)	11:4	i0	Valorização da arquiteto Filipa Roseta Deputada
Manuela Tavares (Direção-Geral da Agricultura e Desenvolvimento Rural)	11:	50	Intervalo
Leonor Picão (Turismo de Portugal)			
Rui Monteiro (Secretaria Regional da Energia, Ambiente e Turismo dos Açores)	12:1	.5	Investigação e conhecim
João Carlos dos Santos (Direcção-Geral do Património Cultural)			Investigação Estejo - Est
Rui Florentino (Ordem dos Arquitetos)			sustentabilidade - Centr Fátima Silva CITAD - Ce
			ratina silva criab - ci
17:00 Encerramento			SCAPEFIRE - Um modelo dos incêndios rurais
Paula Silva, Diretora Geral do Património Cultural *			Selma Pena Instituto Su
José Manuel Pedreirinho, Presidente da Ordem dos Arquitetos			
Jorge Cancela, Presidente da Associação Portuguesa dos Arquitetos Paisagistas			
* A confirmar		🥬 P	epública ortuguesa degTerrit

DECEMBER 2019 Territory Enhancement Through Landscape and Architecture

Conferê		Desafios emergentes num
THE PARTY OF LESS	sagem e a Arquitetura na Valorização do Território Auditório do Museu Nacional de Elnologia 17 de dezembro 2019	3 de Arquitetura e Paliagen território em mudança
		Online dias 9,10 e 11 de dezembro
	Programa	
10:00	Receção dos Participantes	A Direção-Geral do Território, a Direção-Geral do Património Cultural, a Ordem dos Arquitetos e a Associação Portuguesa de Arquitetos Paisagistas e convidam a participar na 3º Conferência da Política Nacional de Arquitetura e Paisagem (PNAP).
10:30	Abertura	Ao longo de três tardes, com a presença de vários oradores e debates interativos, procurar-se-á refletir sobre os
	Fernanda do Carmo Diretora Geral do Território	grandes desafios que se colocam ao território nos domínios da arquitetura e da paisagem e, com o contributo de
	Paula Araújo da Silva Diretora Geral do Património Cultural	todos, traçar o caminho para o novo Plano de Ação da PNAP para os próximos dois anos.
	Jaão Catarino Secretário de Estado da Conservação da Natureza, Florestas e Ordenamento do Território	Programa
10:45	Prémio Nacional de Paisagem - Balanço e próximas edições	Dia 9 de dezembro 14:30-16:00
	Marta Rodrigues Direção Geral do Território	You (7)22 Em Direto
11:00	Paisagem Cultural da Vinha da Ilha do Pico (Prémio Nacional de Paisagem 2018)	
	Manuel Paulino Costa Diretor do Gabinete Técnico da Paisagem da Cultura da Vinha da Ilha do Pico - Direção Regional do Ambiente do Governo Regional dos Açores	Abertura Fernanda do Carmo - Diretora-Geral do Território
11:15	A Arquitetura e a Paisagem no Ano Europeu do Património Cultural 2018	Permanda do Carino - Directora della do remitorio
11.15	Manuel Lacerda Direção Geral do Património Cultural	Apresentação e balanço da implementação da Política Nacional de Arquitetura e Paisagem
	Mander Lacerda Direção Geral do Património Caltaral	e da iniciativa 'Lisboa, Capital Verde Europeia 2020"
11:30	Educar para a Arquitetura e Paisagem - Academias Gulbenkian do Conhecimento	
	Rui Florentino Ordem dos Arquitetos	João Carlos Santos - Subdiretor Geral do Património Cultural Goncalo Byrne - Presidente da Ordem dos Arquitetos
		João Ceregeiro - Presidente da Associação Portuguesa dos Arquitetos Paisagistas
11:40	Valorização da arquitetura na gestão municipal	Fernando Medina - Presidente da Câmara de Lisboa
	Filipa Roseta Deputada - Faculdade de Arquitectura da Universidade de Lisboa	
11:50	Intervalo	Prémio Nacional da Paisagem 2020
11:50	Intervato	Paulo Farinha Marques - Presidente do Júri
12:15	Investigação e conhecimento	
		Entrega do Prémio Nacional da Paisagem 2020
	Investigação Estejo - Estuário do Tejo e suas áreas ribeirinhas: estratégias para a sua sustentabilidade - Centro de Investigação CITAD	Encerramento
	Fátima Silva CITAD - Centro de Investigação em Território Arquitetura e Design	João Pedro Matos Fernandes - Ministro do Ambiente e da Ação Climática
	SCAPEFIRE - Um modelo sustentável de Ordenamento do Território para a prevenção dos incêndios rurais	Dia 10 de dezembro 14:30 - 17:00
	Selma Pena Instituto Superior de Agronomia	You 1022 Em Dinto
		1ª Sessão 14:30 - 15:30
Ø		Reflexão sobre a forma como a qualidade da paísagem e do ambiente construído

DECEMBER 2020

Emerging Challenges in a

Changing Territory



DECEMBER 2020 - Emerging Challenges in a Changing Territory





DECEMBER 2021 Mobilize stakeholders in the territory, on the way to landscape quality



Veja a Conferência através do canal do YouTube

12:10 | Debate

12:40 | O Fórum de Arquitetura e Paisagem

Manuel Lacerda - Direção-Geral do Património Cultural

12:50 | Apresentação do Novo Plano de Ação 2021-2024 da PNAP

Marta Rodrigues - Direção-Geral do Território

13:00 | Pausa para almoço



DECEMBER 2021 - Mobilize stakeholders in the territory, on the way to landscape





All information about the conferences is available on the website of National Policy on Architecture and Landscape.

POLÍTICA NACIONAL DE ARQUITETURA E PAISAGEM	PNAP PRÉMIO CONFERÊNCIA ANUAL CONVENÇÃO FÓRUM 2021 Q					
CONFERÊNCIA ANUAL						
CONFERÊNCIA ANUAL	CONFERÊNCIA ANUAL					
2021 2020	A Comissão de Acompanhamento da Arquitetura e da Paisagem organiza, através dos seus membros, uma Conferência Anual que visa promover a reflexão científica e técnica, nos domínios da PNAP.					
2019	A conferência anual é um momento de encontro e de reflexão conjunta sobre variados temas relativos à arquitetura e à paisagem e cujo tema central é ajustado às tendências e preocupações da atualidade.					
2018	O evento inclui três painéis distintos, que contemplam intervenções de um alargado conjunto de oradores de diferentes áreas, seguidos de um momento de debate.					
	4º Conferência - 9 de dezembro de 2021 Tema: Mobilizar os agentes no território - No caminho para a qualidade					
	3º Conferência - 9, 10 e 11 de dezembro de 2020 Tema: Desafios emergentes num território em mudança					
	2º Conferência - 17 de dezembro de 2019 Tema: A Paisagem e a Arquitetura na Valorização do Território					
	1º Conferência - 16 de março de 2018 Tema: Implementação da Política Nacional de Arquitetura e Paisagem					



COUNCIL OF EUROPE INTERNATIONAL LANDSCAPE DAY

OUT

11 2021





20 DE OUTUBRO DIA INTERNACIONAL DA PAISAGEM

Dia Internacional da Paisagem

20 de outubro de 2021

LANDSCAPE AND WATER **LISBON - PORTUGAL**

The European Landscape Convention and the National Architecture and Landscape Policy

National Landscape Award - Initiatives related to Landscape and Water

Sector perspectives and approaches

- Landscape as a value element of Rural Areas
- Landscape and ecosystem services
- Value of water resources and landscape quality
- Coastal and riparian landscapes planning tools

Conclusions

Invited sectors: Territory, Nature Conservation and Forestry, Environment, Agriculture and Rural Development





Website with information about National Landscape Award

PRÉMIO NACIONAL	PRÉMIO NACIONAL DA PAISAGEM			
Edição 2022	No quadro das ações que visam implementar a Convenção Europeia da Paisagem foi criado, em 2012, o Prémi			
Edição 2020	No quado das ações que visan implementar a Convenção Europeia da Paísagem foi Chado, em 2012, o Premio Nacional da Paísagem, como prémio preparatório do Prémio da Paísagem do Conselho da Europa.			
Edição 2018	Com esta iniciativa pretende-se responder a mais um desafio comum e premiar o mérito de quem, em Portuga			
Edição 2012	contribui para um desenvolvimento territorial mais sustentável e promove a sensibilização para a importânci paisagem na qualidade de vida.			
🕒 Publicação PNP 2018	O prémio consiste numa distinção honorífica, que deverá ter lugar de 2 em 2 anos, sempre que possível.			
	Regulamento do Prémio.			
	f У 🖸 🕂			
	Perguntas frequentes			
	› O que é o Prémio Nacional da Paisagem?			
	Que entidades podem concorrer?			
	Que políticas, medidas ou outras iniciativas são admitidas a concurso?			
	As iniciativas submetidas podem estar em fase de projeto, ou já devem estar implementadas?			
	Como devem ser apresentadas as candidaturas?			
	Qual a documentação necessária para apresentação das candidaturas?			
	Um candidato pode apresentar mais do que uma candidatura?			

d-gTerritório



PATRIMÓNIO CULTURAL Direção-Geral do Património Cultural

COMISSÃO DE COORDENAÇÃO E DESENVOLVIMENTO REGIONAL DO NORTE







Comissão de Coordenação e Desenvolvimento

Regional de Lisboa e Vale do Tejo





REGIÃO AUTÓNOMA DOS AÇORES

ccdrc

comissão de coordenação e desenvolvimento regional do centro







ASSOCIAÇÃO NACIONAL MUNICÍPIOS PORTUGUESES



Associação Portuguesa de Urbanistas



- Newsletters
- Websites of Members of the Jury
- Social networks
- A personal letter addressed to each of the municipalities and non-governmental organizations

2018 Edition - 27 applications |25 eligible





2020 Edition - 25 applications





2022 Edition - OPEN CALL





Motivate competitors and highlight the importance of the award



2018 Edition

Motivate competitors and highlight the importance of the award



2018 Edition - Award Ceremony





2020 Edition - Award Ceremony







PARTE II PRÉMIO NACIONAL DA PAISAGEM

A edição de 2020 do Prémio Nacional da Paisagem registou 25 candidaturas, 17 da iniciativa de câmaras municipais, 3 provenientes de associações de Municípios, 4 de associações sem fins lucrativos e 1 da Região Autónoma dos Açores. A sua apreciação foi feita por um júri composto por 14 entidades, incluindo as Regiões Autónomas da Madeira e Açores e presidido por um perito nacional de reconhecido mérito na área da paisagem. Foram admitidas as 25 candidaturas, cuja designação e apresentação se divulga.



ARCHITECTURE AND LANDSCAPE FORUM 2021





Fórum | Sessões online **Arquitetura e Paisagem** [+ qualidade] 2030



Sessão 1 | 27 de maio 2021 Que paisagens queremos para as próximas décadas?

Sessão 2 | 24 junho 2021 Como se constroem Paisagens sustentáveis?

Sessão 3 | 15 julho 2021

Somos bons cuidadores do nosso património cultural e natural?

Sessão 4 | 23 setembro 2021 Que Paisagens urbanas para responder aos novos desafios?

Sessão 5 | 21 outubro 2021 Como articular o conhecimento e a ação

Como articular o conhecimento e a ação na implementação da política da Arquitetura e Paisagem?

Todas as sessões realizar-se-ão online, das 16h00 às 17h30 via Zoom em https://videoconf-colibri.zoom.us/j/9611385602

(por favor não clique no link, copie-o e coloque-o no browser no dia da sessão)



ARCHITECTURE AND LANDSCAPE FORUM 2021 FIVE ONLINE SESSIONS | 1H30M | VARIOUS STAKEHOLDERS





ARCHITECTURE AND LANDSCAPE FORUM 2021

2021 | SUBJECTS OF THE WORKSHOPS

Workshop 1 - What kind of landscapes do we want for the next decades?

Workshop 2 - How can we built sustainable landscapes?

Workshop 3 - Are we good caregivers of our cultural and natural heritage?

Workshop 4 - Which urban landscapes can we built to respond to new challenges?

Workshop 5 - How can we articulate knowledge and action in the implementation of Architecture and Landscape policy?

~120 participants/ online workshop



ARCHITECTURE AND LANDSCAPE FORUM 2022 ONGOING





ARCHITECTURE AND LANDSCAPE FORUM 2022





erritório

2022 | SUBJECTS OF THE WORKSHOPS

Workshop 1 - Let's talk about degraded landscapes

- Workshop 2 Understanding the landscape from an early age
- Workshop 3 Nothing better than changing the place where we live
- **Workshop 4** Landscape Transformation Programme: empower actors and institutions
- Workshop 5 Meeting quality in Europe



LEGISLATIVE MEASURES



NATIONAL SPATIAL PLANNING POLICY PROGRAMME

Enhancing the Territory through Landscape




citório

D1 Domínio Natural Medida 1.4 TÍTULO: Valorizar o território através da paisagem ENQUADRAMENTO NOS DESAFIOS TERRITORIAIS: 1.1; 2.2; 2.3; 3.2; 3.3; 4.1; 4.2; 5.2; 5.3 1. DESCRIÇÃO DA MEDIDA JUSTIFICAÇÃO DA MEDIDA A paisagem e a arguitetura constituem expressão da identidade histórica e da cultura coletivas e contribuem fortemente para o desenvolvimento do País, designadamente em termos de sustentabilidade ambiental, económica, social e cultural. A paisagem resulta da constante interação entre o Homem e a Natureza ao longo do tempo e reflete opções de uso e de aproveitamento do solo incentivadas pelas políticas agrícola e florestal e de ordenamento do território e urbanismo, as guais condicionam, direcionam e propiciam a transformação das paisagens A gualidade da paisagem e da arguitetura, em meio urbano e rural, é fundamental para o desenvolvimento sustentável e harmonioso dos territórios e para qualidade de vida dos cidadãos. Portugal apresenta um longo historial de reconhecimento do valor da paisagem e da sua ligação ao ordenamento do território, todavia, não existe ainda uma prática generalizada e sistemática de consideração da paisagem nos instrumentos de gestão territorial e de incorporação dos seus valores na gestão urbanistica e territorial, nem uma plena integração destes valores no ordenamento e gestão agrícola e florestal. As décadas de acentuado e acelerado processo de urbanização e infraestruturação em contexto de deficiente planeamento e gestão, não asseguraram uma transformação territorial guiada por principios de valorização paisagistica e levaram à disseminação de elementos edificados de fraca qualidade arguitetónica e de deficiente integração e à fragmentação e degradação de paisagens. Também a rápida concentração da população nos grandes centros urbanos e o abandono das atividades tradicionais rurais levaram à emergência de algumas paisagens desqualificadas marcadas pelo abandono da agricultura com a expansão e sem gestão dos matos e florestas e por situações de urbanização e edificação em áreas desadequadas. A adoção de usos agricolas e florestais adequados são essenciais para a qualificação da paisagem rural e para a sua transformação harmoniosa, contribuindo decisivamente para a redução da carga combustível que, tal como tem sido identificado, se encontra na base do problema dos incêndios. Por outro lado, o ordenamento das paisagens urbanas e periurbanas, pelo papel que desempenham e pela suscetibilidade às dinâmicas demográficas a que estão sujeitas, configurarão, nas próximas décadas, uma questão especialmente crítica. DESCRIÇÃO SUMÁRIA Esta medida aponta a necessidade de novas abordagens territoriais, no sentido de promover a qualidade da paisagem rural, urbana e periurbana, incentivando a preservação, a salvaguarda e a valorização do património arquitetónico, arqueológico e paisagistico, aumentando a consciência civica sobre o valor cultural das paisagens e da arquitetura, e estimulando a participação dos cidadãos, das organizações e dos diferentes interesses socioeconómicos em processos de conservação e valorização do património. Estas abordagens passam prioritariamente pela integração de objetivos de qualificação da paisagem nos planos territoriais e nos instrumentos de financiamento das políticas agrícolas e florestal, bem como pela promoção de iniciativas de educação, sensibilização e envolvimento dos cidadãos nas matérias de paisagem e do ordenamento do território. Visa-se prosseguir os principios orientadores de implementação da Convenção da Paisagem e da PNAP, fazendo da salvaguarda e valorização da arquitetura e da paisagem designios nacionais para a qualidade de vida e para o desenvolvimento sustentável do Pais; Pretende-se: Construir hoje o património de Amanhã atendendo que a paisagem é evolutiva e viva; garantir a proteção de paisagens reconhecidas e valorizadas e uma gestão evolutiva qualificada das paisagens em geral, reforçando a identidade regional e local; Assegurar a inovação urbana e do desenvolvimento rural: valorizar os produtos locais diferenciados e de gualidade e incentivar projetos educacionais, de sensibilização e de envolvimento das populações locais na caracterização da paisagem e no estabelecimento de critérios de qualidade paisagistica, incrementando o sentido de pertença, de identidade e de responsabilidade dos indivíduos perante a comunidade e o território. 140 Agenda para o Território

LANDSCAPE TRANSFORMATION PROGRAMME



Programa de Transformação da Paisagem







LANDSCAPE PLANNING AND MANAGEMENT PROGRAMME





Fonte: Filipe Farinha (LUSA)

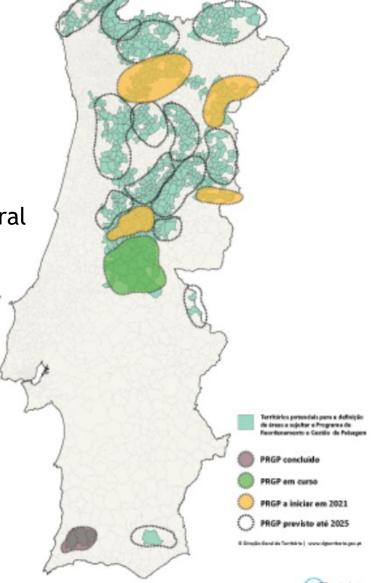
LANDSCAPE PLANNING AND MANAGEMENT PROGRAMMES

Landscape Reorganization and Management Programmes

to promote landscape design as a reference for a new economy of rural territories

Programas de Reordenamento e Gestão da Paisagem





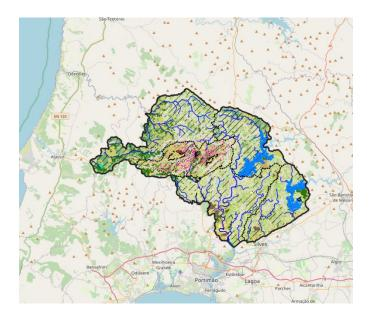


LANDSCAPE PLANNING AND MANAGEMENT PROGRAMME



A terceira reunião de stakeholders teve igualmente como objetivo a apresentação do PRGPSMS, bem como o desenvolvimento de grupos de discussão divididos pelos sectores mais importantes de atividade, designadamente: Sector do Turismo, Sector Agroalimentar, da pecuária e da agricultura e Sector da Floresta. Nestas sessões temáticas estiveram presentes representantes institucionais, de associações de desenvolvimento local, de arupos turísticos, de empresas locais e cooperativas





landscape design is a reference for a new economy of rural territories



NEXT STEPS





Thank you.

